

DE

L'INSTRUCTION PUBLIQUE
ET DES BEAUX-ARTS.

BEAUX-ARTS.

INVENTAIRE DES SITES
dont la conservation présente
un intérêt général.

ARRÊTÉ.

LE SOUS-SECRETARE D'ÉTAT DES BEAUX-ARTS :

Vu la loi du 2 mai 1930 réorganisant la protection des monuments naturels et des sites de caractère artistique, historique, scientifique, légendaire ou pittoresque et notamment l'article 4 ;

Sur la proposition de la Commission départementale des monuments naturels et des sites d.es Pyrénées-Orientales dans sa séance du 18 Aout 1931...

ARRÊTE :

ARTICLE PREMIER.

...Le pazo de la station thermale de Vernet-les-Bains.....
.....(Pyrénées-Orientales).....

appartenant à la Société Thermale de Vernet-les-Bains et figurant
au plan cadastral de la Commune sous les Nos 617-649-651-652-
653-653 bis-655-666-667-668-676-678-840-844-846-845-847-848-849-850-
851-852-853-854-855-856-857-858-860-861-862-864-865-865-871-873-874-
875-876-877-878

est inscrit.... sur l'inventaire des sites dont la conservation présente un intérêt général.

ART. 2.

Le présent arrêté sera notifié au Préfet du département pour les archives de la préfecture,
au maire de la commune de VERNET-les-BAINS et à M. le Directeur
de la Société Thermale de Vernet-les-Bains.....

qui seront responsables, chacun en ce qui le concerne de son exécution.

Paris, le 30 SEP 1931

T. S. V. P.

174-385-J. 4608-31. [35541]

MINISTÈRE DE L'ENVIRONNEMENT ET DU CADRE DE VIE
ET
MINISTÈRE DE LA CULTURE ET DE LA COMMUNICATION


(DIRECTION DU PATRIMOINE)

LISTE
DES IMMEUBLES PROTÉGÉS
AU TITRE DES LÉGISLATIONS

SUR
LES MONUMENTS HISTORIQUES
ET SUR LES SITES
DANS LE DÉPARTEMENT
DES PYRÉNÉES-ORIENTALES

(ARRÊTÉE AU 1^{er} AOÛT 1980)

Vernet-les-Bains. — Parc de la station thermale (S. Ins. : 30 septembre 1931).



66 PYRENEES-ORIENTALES

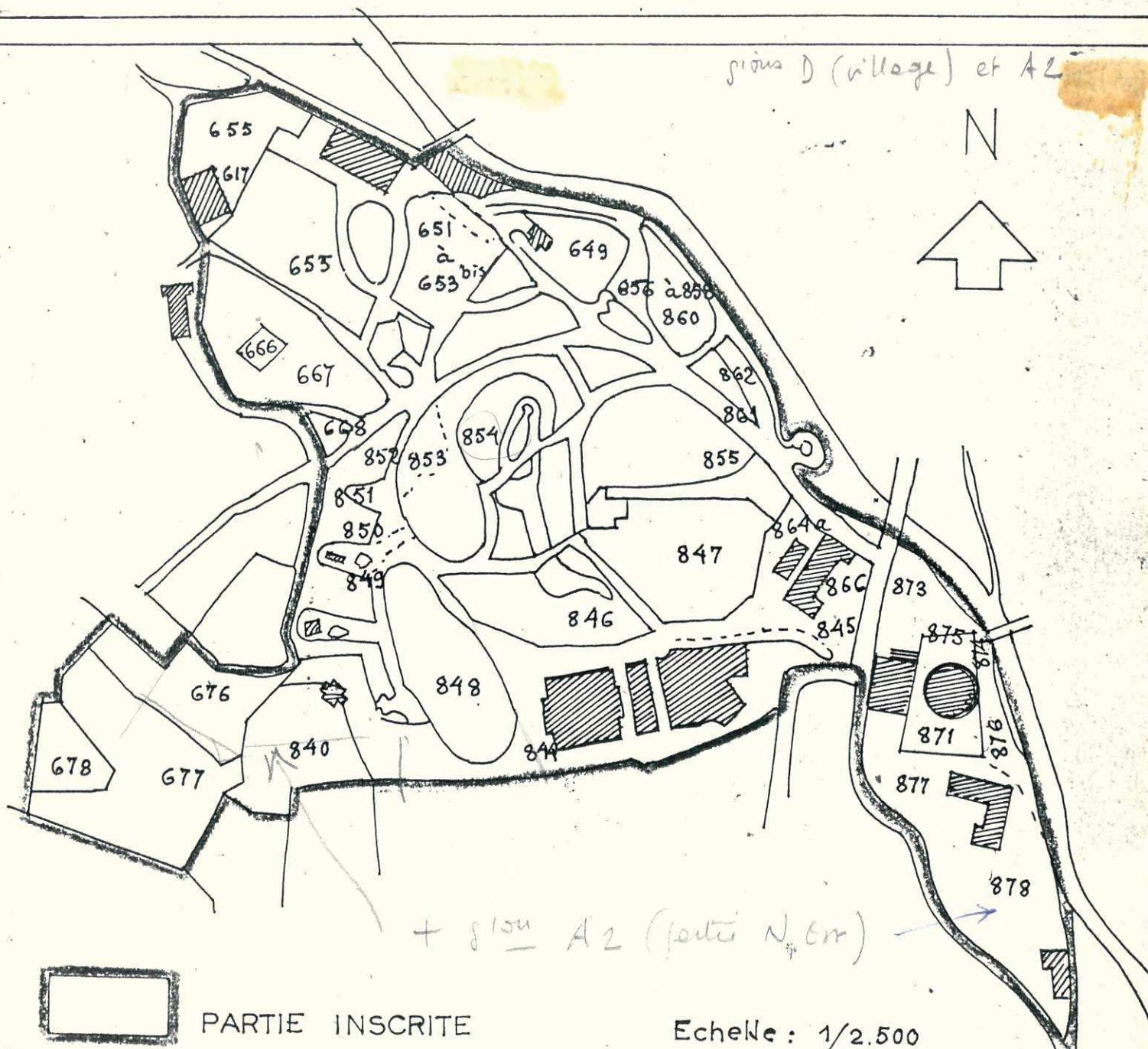
"MICHELIN" au 1/200 000 N° pl 17

VERNET-LES-BAINS

ARRONDI-ET-CANTON : PRADES



Le Parc de la Station Thermale



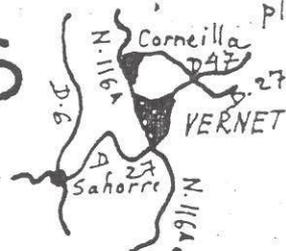
La parc de la station thermale de VERNET-les-BAINS (Pyrenées-Orientales) appartenant à la Société Thermale de Vernet-les-Bains et figurant au plan cadastral de la Commune sous les N°s 617. 649. 651. 652. 653. 653bis. 655. 666. 667. 668. 676. 677. 678. 840. 844. 846. 845. 847. 848. 849. 850. 851. 852. 853. 854. 855. 856. 857. 858. 859. 860. 861. 862. 864. 865. 866. 871. 873. 874. 875. 876. 877. 878.

est inscrit sur l'Inventaire des Sites dont la conservation présente un intérêt général

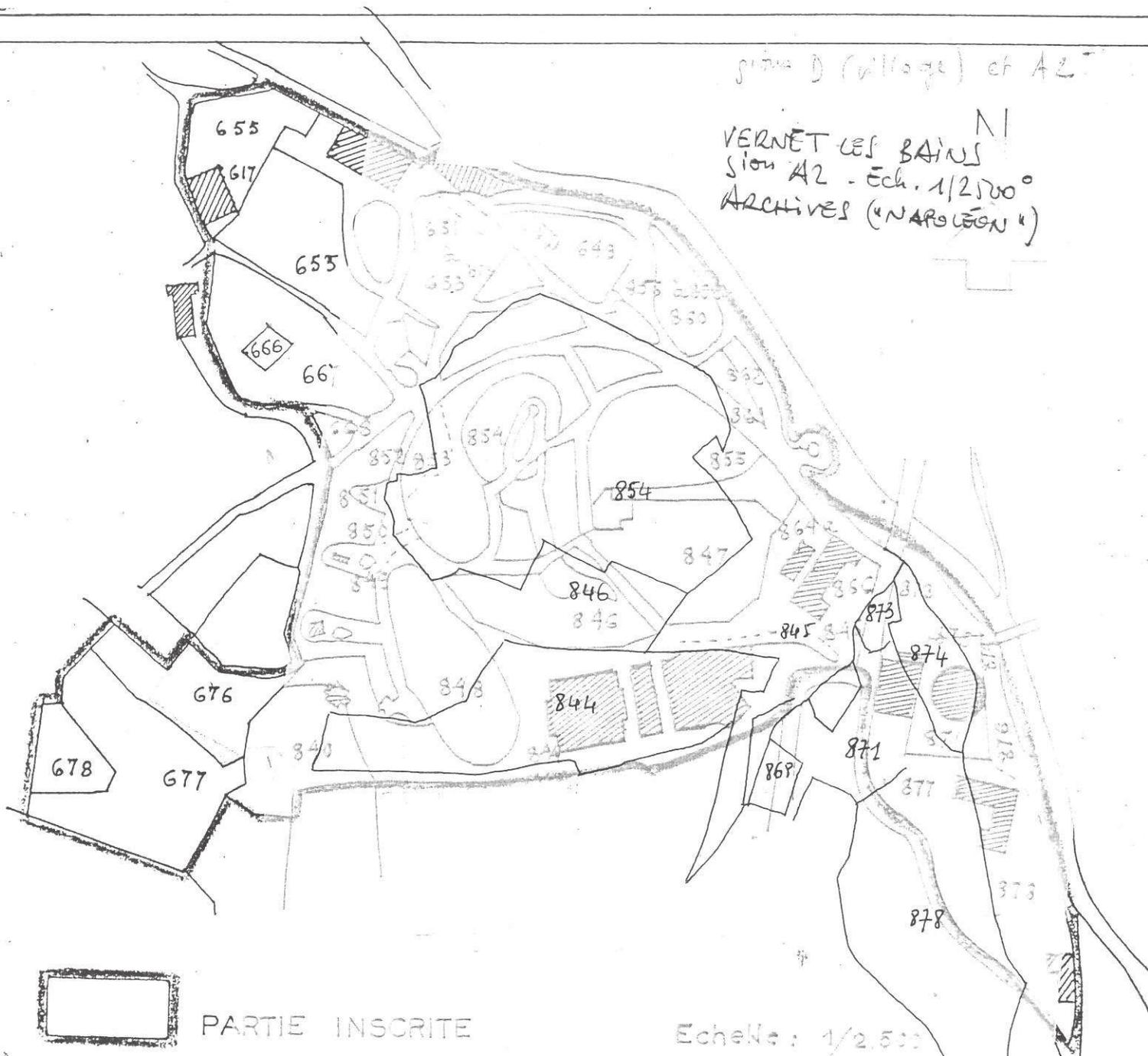
(Arrêté du 30 Septembre 1931)

VERNET-LES-BAINS

ARRONDI-ET-CANTON : PRADES



Le Parc de la Station Thermale



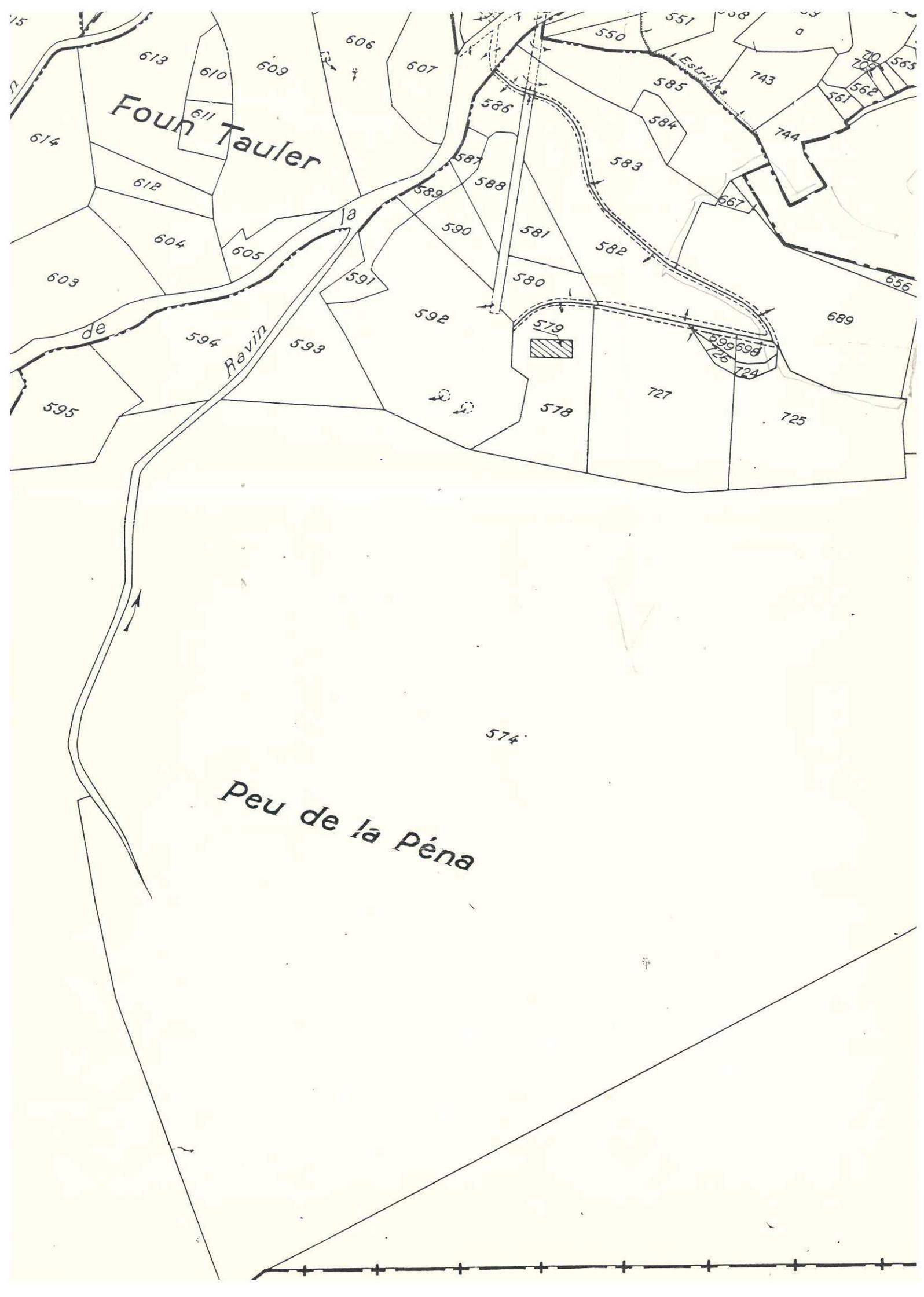
La par*c* de la station thermale de VERNET-les-BAINS (Pyrenees-Orientales), appartenant à la Société Thermale de Vernet-les-Bains et figurant au plan-cadastral de la Commune sous les Nos 617. 649. 651. 652. 653. 653bis. 655. 666. 667. 668. 676. 677. 678. 840. 844. 846. 845. 847. 848. 849. 850. 851. 852. 853. 854. 855. 856. 857. 859. 860. 861. 862. 864. 865. 866. 871. 873. 874. 875. 876. 877. 878.

est inscrit sur l'Inventaire des Sites dont la conservation présente un intérêt géneral

(Arrêté du 30 Septembre 1931)



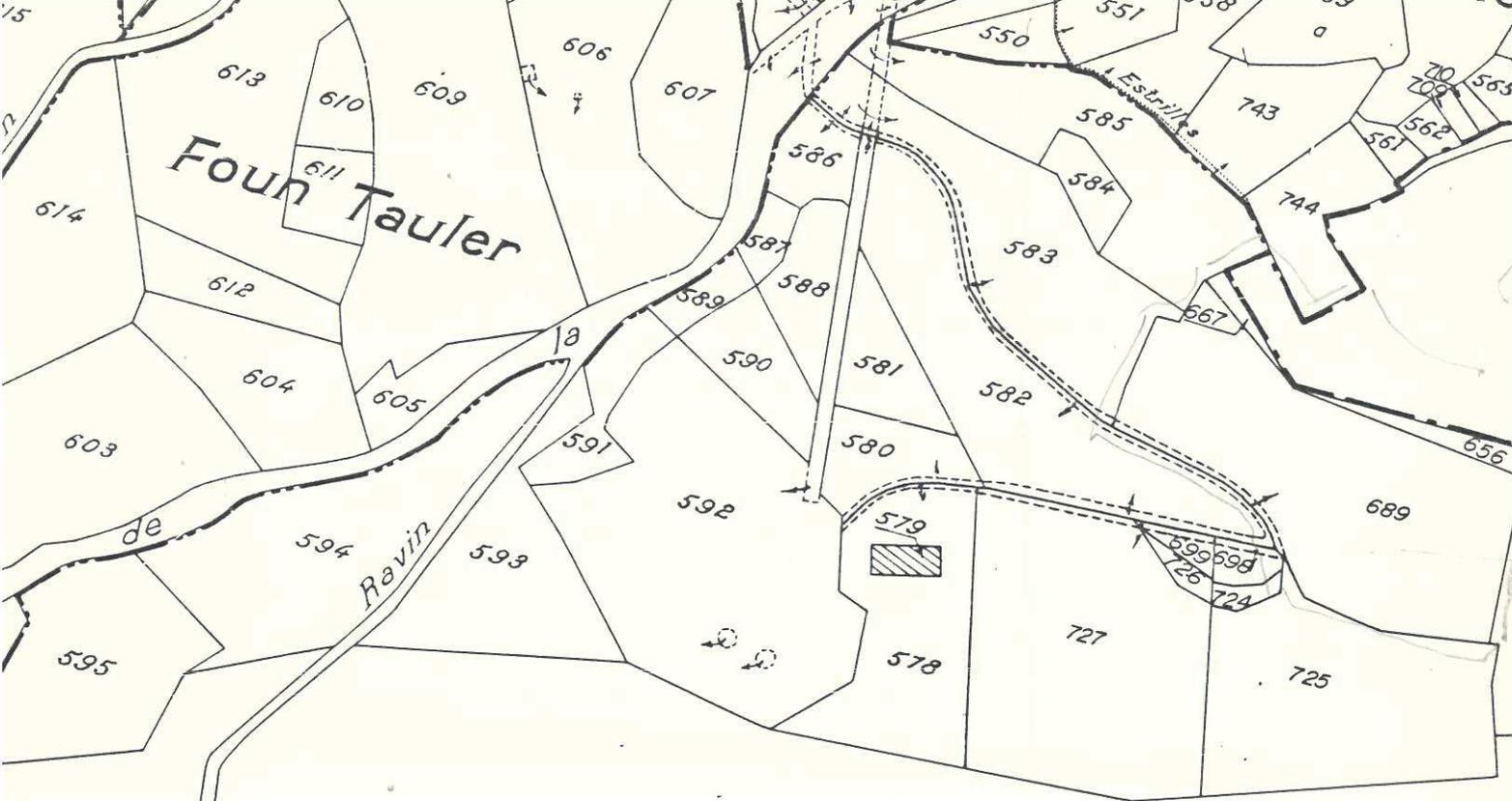
SI - de Parc de la Station Thermale (30.09.1931)



Foun Tauler

de Ravin

Peu de la Péna

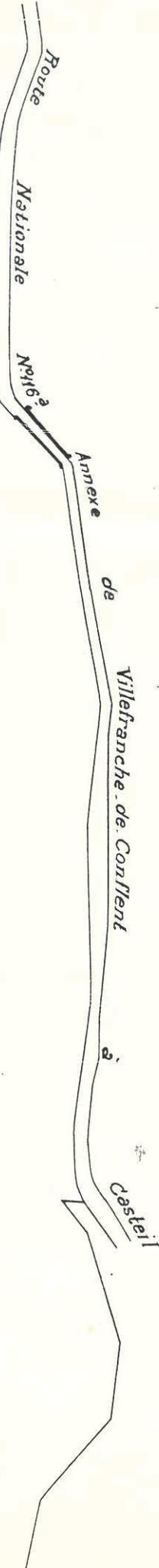


Section

C

Feuille

N°1



unique

Le

Cady

Les Bains

(Rivière)



ille

COMMUNE : VERNET-LES-BAINS

SITE : Parc de la Station thermale

ARRETE : Site inscrit du 30 septembre 1931

ANCIENNES REFERENCES		NOUVELLES REFERENCES		OBSERVATIONS
Sections	Parcelles	Sections	Parcelles	
-	617-649-651 à 653-653 bis 655-666 a' 668-676 a' 678-840-844- 845 a' 857- 859 a' 862- 864 a' 866- 871-873 a' 878.	D	162-163-478 à 480-482 a' 484-487 a' 491-493-494- 497-498-500 à 503-557 à 559-561- 562-566-567- 575-577-579- 597-606-607- 624 a' 626- 631 a' 633- 635-636-640 à 646-706- 879 a' 884.	<p>Changement de numérotations et indivisions</p> <p>limite Est du site modifiée par le re-calibrage de la rivière de Cedy.</p>
-	-	A2	568-656-658- 666-667-686 à 689-691- 692-844 et 845.	<p>Changement de numérotations et indivisions.</p> <p>limite Est du site modifiée par le re-calibrage de la rivière de Cedy.</p>